

பொன்விழா நடை

அறிமுகம்

பண்டைய தொழில் அரங்காட்சியிலிருந்து காலனித்துவ ஆட்சி சுதந்திர தேசம் துரிதமான நகரமய மெம்பர்டு. எதிர்காலம் என சிங்கப்பூர் கதையின் கடந்தகால நிகழ்கால எதிர்கால அம்சங்கள் அனைத்தையும் இணைக்கும் உகியோமிட்டர் நகரப் பயணம் இந்தப் பொன்விழா நடை.

வரலாற்று முக்கியத்துவம் வாய்ந்த இடங்களான போர்ட் கேனிங் மலை, சிங்கப்பூர் ஆறு குடிமை வட்டாரம், மரினா பே போன்றவை உள்ளடங்கும் இந்த நடையில், நமது நகரமயச் சூழலின் உருவாக்கத்திற்குப் பங்களித்த மக்களையும் சமூகங்களையும் தெரிந்து கொள்வதற்கு வாய்ப்பு கிடைக்கும். 14ஆம் நூற்றாண்டில் வட்டார வணிக மையமாகத் திகழ்ந்த சிங்கப்பூரின் ஈர்ப்பு காலனித்துவ மற்றும் குடியேற்ற முன்னோடிகளின் தொலைநோக்கு மற்றும் உறுப்பு 'மொடேக்ரா' (மலாய் மொழியில் 'சுதந்திரம்') சுதந்திரப் போராட்டம், நவீனகாலச் சிங்கப்பூர் அனைத்து சவால்களையும் எதிர்கொண்டு முன்னணி உலகமய நகரமாக இன்று உருவெடுத்திருக்கும் அனுபவம் போன்ற கதைகள் இந்நடையின்மேது தெரியவரும்.

1 சிங்கப்பூர் தேசிய அரும்பொருள்கள்

93 ஸ்டாம்பு - போர்ட் சாலை

ராபின்சன் தூலகம் மற்றும் அரும்பொருள்கள் 1897ஆம் ஆண்டு அமைக்கப்பட்டது. இது பல ஆண்டுகளாக சிங்கப்பூர் மற்றும் சுற்று வட்டாரத்தின் வரலாறு, சமூகம், தொல்வியல் தொடர்பான ஆதாரங்களைத் திட்டி வைத்துள்ளது.



தேசிய மானிடவியல் திட்டம் காண்பது

2 போர்ட் கேனிங் பூங்கா

தற்போது ஸ்திரீட், கேனிங் ஸ்டாம்பு, கிளெமென்சியூ அவென்யூ, ரிவர் வேலி சாலை ஆகியவற்றால் சூழப்பட்டுள்ளது.

தொழில்சேர் எலும்பு 14ஆம் நூற்றாண்டு மலாய் அரசாட்சியின் அரியணை இது. பண்டைய நகரவாசிகள், ஜாவா தற்கிம், சீன மீன்வளர் உள்ளிட்ட ஏராளமான தொல்வியல் பொருள்கள் இங்கு கண்டுபிடிக்கப்பட்டன. சிங்கப்பூர் நெடுங்காலமாக வணிக மையமாகத் திகழ்ந்து வந்ததற்கு இது உள்ளுறும்.



தேசிய மானிடவியல் திட்டம் காண்பது

3 பெரனாக்கான் அரும்பொருள்கள்

39 ஆர்பீலியன் ஸ்திரீட்

இந்தக் கட்டிடத்தில் 1912 முதல் 1982 வரை டாம் நன் பள்ளி செயல்பட்டு வந்தது. கிளைமொழிக்குப் பதிலாக மண்டரின், ஆங்கிலம் ஆகிய இருமொழி கற்பிப்பில் முன்னோடியாக விளங்கிய ஆரம்பகால உள்ளூர் கல்விக்கழகங்களில் இதுவும் ஒன்றாகும்.

பள்ளிக்குப் பிறகு, 1997ஆம் ஆண்டு முதல் ஆசிய நகரிக அரும்பொருள்களைத் முதல் பகுதி இக்கட்டிடத்தில் அமைந்திருந்த வளமான பெரனாக்கான் கலாசாரத்தைக் காட்சிக்கு வைத்திருக்கும் பெரனாக்கான் அரும்பொருள்கள் 2005ஆம் ஆண்டு இங்கு திறக்கப்பட்டது.



தேசிய மானிடவியல் திட்டம் காண்பது

4 சிங்கப்பூர் அஞ்சல்தலை அரும்பொருள்கள் மற்றும் சிங்கப்பூர் தேசிய ஆவணக் காப்பகம்

238 கோமலன் ஸ்திரீட் (சிங்கப்பூர் அஞ்சல்தலை அரும்பொருள்கள்); 1 கேனிங் ஸ்டாம்பு (சிங்கப்பூர் தேசிய ஆவணக் காப்பகம்)

இந்த இடம் 1886ஆம் ஆண்டு மலாயாவின் கட்டப்பட்ட முதல் மெட்ரோபாலிட்டு தேவாலயத்தின் இருப்பிடமாகவும், அவர்களால் நடத்தப்பட்ட முதல் பள்ளியின் அமைவிடமாகவும் திகழ்ந்தது. ஆங்கிலம், சீனம் ஆகிய இரு மொழிகளிலும் இங்கு வகுப்புகள் நடத்தப்பட்டன. இது ஆங்கிலோ-சீனப் பள்ளி என்று அழைக்கப்பட்டது.



தேசிய மானிடவியல் திட்டம் காண்பது

தற்போது இந்த இடத்தில் 1985ஆம் ஆண்டு திறக்கப்பட்ட சிங்கப்பூர் அஞ்சல்தலை அரும்பொருள்கள் 1997ஆம் ஆண்டு இங்கு இடம் மாற்றச்சென்ற சிங்கப்பூர் தேசிய ஆவணக் காப்பகமும் அமைந்துள்ளன.

5 செயின்ட் கிரகரி பிரகாசர் ஆர்மெனிய அப்போஸ்தல தேவாலயம்

10 ஹில் ஸ்திரீட்

ஆரம்பகால 19ஆம் நூற்றாண்டில் வணிகத்திற்காகச் சிங்கப்பூருக்கு வந்த ஆர்மெனிய சமூகத்தினர், இங்கேயே வாழ்க்கையை அமைத்துக்கொண்டனர். 1835ஆம் ஆண்டு இந்தத் தேவாலயத்தைக் கட்டினார்கள். இதுவே சிங்கப்பூரின் ஆகப் பழமையான கிறிஸ்துவ தேவாலயம்.



தேசிய மானிடவியல் திட்டம் காண்பது

சிங்கப்பூரில் வேருன்றிய சமூகங்களால் கட்டப்பட்ட வேறு வேறு இனவழிசின்னங்களும் இதே அக்கம்பக்கத்தில் அமைந்துள்ளன - அனைவரின் மஸ்ஜித் மற்றும் மரினாபேய்ஸ் பள்ளிமார்ல் மற்றும் சிங்கப்பூர் சீன வார்த்தைத் தொழில் சபை.

6 மத்திய தீயணைப்பு நிலையம்

62 ஹில் ஸ்திரீட்

சிங்கப்பூர் தீயணைப்பு படைவீதி நவீனமயத்தின் ஒரு பகுதியாக 1959ஆம் ஆண்டு கட்டப்பட்ட இந்தக் கட்டிடம், 'கட்டுப்பாட்ட' இந்தக் கட்டிடம் கரைய போன்ற வெளிநோக்குத்தடன் கட்டியெடுக்கிறது. இரண்டாம் உலகப்போரின் போது தீயணைப்பு நிலையத்தைப் பாதுகாப்பதற்காக உருவாக்கப்பட்ட வண்ணம் அடக்கப்பட்ட போதியும், பல முறை நேரடி குண்டுகளைத் தாக்குதல்களுக்கு இலக்கானது.



தேசிய மானிடவியல் திட்டம் காண்பது

இதுவே சிங்கப்பூரின் ஆகப் பழமையான தீயணைப்பு நிலையம். சிங்கப்பூர் குடிமைத் தற்காப்புப் படை இங்கு மாபுடைமை காட்சிக்கூடம் ஒன்றை நடத்துகிறது.

7 முன்னைய ஹில் ஸ்திரீட் காவல் நிலையம்

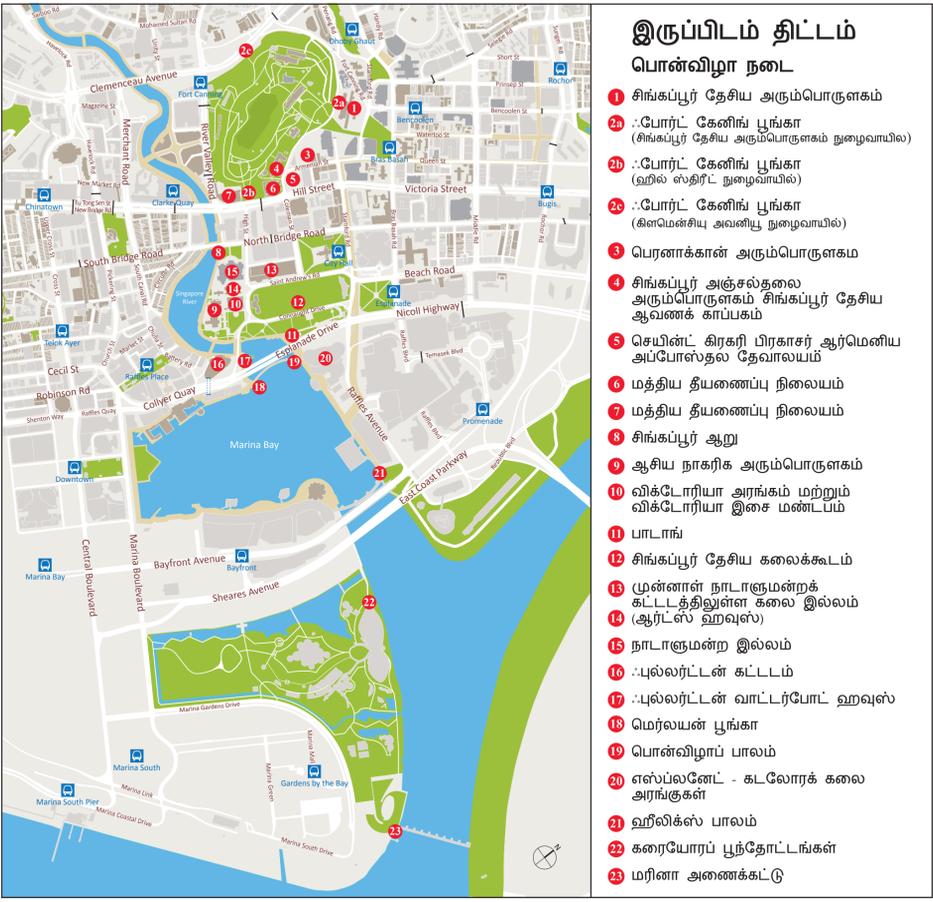
140 ஹில் ஸ்திரீட்

இந்தக் கட்டிடம் காவல் நிலையமாகவும் படைவீதி குடியிருப்பார்களும் 1934ஆம் ஆண்டு கட்டி முடிக்கப்பட்டபோது, இதுவே ஆகப்பெரிய அரசாங்கக் கட்டிடமாகத் திகழ்ந்தது. இரண்டாம் உலகப்போரின் போது, இந்தக் கட்டிடம் புலன்விசாரணை நிலையமாகப் பயன்படுத்தப்பட்டது.



தேசிய மானிடவியல் திட்டம் காண்பது

அதன்மீறும் பலவேறு அரசாங்க அமைப்புகளால் பயன்படுத்தப்பட்ட இந்தக் கட்டிடத்தில் தற்போது தொழில் தகவல் அமைச்சகம், கலாசார, சமூக, இளைஞர் அமைச்சர் செயல்படுகின்றன.



இருப்பிடம் திட்டம்

பொன்விழா நடை

- 1 சிங்கப்பூர் தேசிய அரும்பொருள்கள்
- 2a : போர்ட் கேனிங் பூங்கா (சிங்கப்பூர் தேசிய அரும்பொருள்கள் நுழைவாயில்)
- 2b : போர்ட் கேனிங் பூங்கா (ஹில் ஸ்திரீட் நுழைவாயில்)
- 2c : போர்ட் கேனிங் பூங்கா (கிளெமென்சியூ அவென்யூ நுழைவாயில்)
- 3 பெரனாக்கான் அரும்பொருள்கள்
- 4 சிங்கப்பூர் அஞ்சல்தலை அரும்பொருள்கள் சிங்கப்பூர் தேசிய ஆவணக் காப்பகம்
- 5 செயின்ட் கிரகரி பிரகாசர் ஆர்மெனிய அப்போஸ்தல தேவாலயம்
- 6 மத்திய தீயணைப்பு நிலையம்
- 7 மத்திய தீயணைப்பு நிலையம்
- 8 சிங்கப்பூர் ஆறு
- 9 ஆசிய நகரிக அரும்பொருள்கள்
- 10 விக்டோரியா அரங்கம் மற்றும் விக்டோரியா இசை மன்றம்
- 11 பாடாங்
- 12 சிங்கப்பூர் தேசிய கலைக்கூடம்
- 13 முன்னாள் நாடாளுமன்றக் கட்டிடத்திலுள்ள கலை இல்லம் (ஆர்டீஸ் ஹவுஸ்)
- 14 நாடாளுமன்ற இல்லம்
- 15 புல்லர்ட்டன் கட்டிடம்
- 16 புல்லர்ட்டன் வாட்டர்போட் ஹவுஸ்
- 17 மெர்வெயன் பூங்கா
- 18 மெர்வெயன் பூங்கா
- 19 பொன்விழாப் பாலம்
- 20 எஸ்'லேண்ட் - கடலோரக் கலை அரங்குகள்
- 21 ஹிலிக்ஸ் பாலம்
- 22 கரையோரப் பூந்தோட்டங்கள்
- 23 மரினா அணைக்கட்டு

8 சிங்கப்பூர் ஆறு

பாட் & வழியாகச் சென்றடையலாம்

சிங்கப்பூர் 1919ஆம் ஆண்டில் தீர்வையற்ற துறைமுகமாக அறிவிக்கப்பட்ட பிறகு, வணிகத்திற்கு செழிப்பாக வளர்ச்சியடைந்து, ஆற்றுப்பகுதியில் குடியேற்றச் சமூகங்கள் குடியேறியதால், சிங்கப்பூர் ஆறு விளையவில் தவிர உயிர்நாயகியானது.



தேசிய மானிடவியல் திட்டம் காண்பது

1970களுக்குள், 150 ஆண்டுகளுக்கு மேற்பட்ட பூங்காக்கள் ஆற்றில் நிரம்பி வழிந்தோன. சிங்கப்பூரின் முதல் பிரதமர் லீ குவான் யூ, பத்தாண்டு காலச் சந்தாபடுத்தும் பணியைத் தொடங்கினார். சிங்கப்பூர் ஆற்றைக் கண்காணிக்கும்படி வாழ்க்கைப்பாணி மையமாக உருமாற்றினார்.

13 சிங்கப்பூர் தேசிய கலைக்கூடம்

1 செயின்ட் அன்ட்ரூஸ் சாலை

முன்னாள் நகர மண்டப உச்ச நீதிமன்றக் கட்டிடங்களில் சிங்கப்பூர் தேசிய கலைக்கூடம் அமைந்திருக்கிறது. நகர மண்டபக் கட்டிடத்தில் தான் 1945ஆம் ஆண்டு ஜப்பானியர்கள் சாண்டைநகர, போர்க்குற்ற வழக்கு விசாரணைகள் 1946ஆம் ஆண்டு உச்சநீதிமன்றத்தில் நடத்தப்பட்டன.



தேசிய மானிடவியல் திட்டம் காண்பது

1965ஆம் ஆண்டில், நகர மண்டபத்திலிருந்து அப்போதைய பிரதமர் லீ குவான் யூ அவர்களது அலுவலகத்திலிருந்து சிங்கப்பூரின் சுதந்திரப் பிரகடனம் வெளியிடப்பட்டது.

14 முன்னாள் நாடாளுமன்றக் கட்டிடத்திலுள்ள கலை இல்லம் (ஆர்டீஸ் ஹவுஸ்)

1 ஓல்டு பார்க்கிங்மென்ட் லேன்

1927ஆம் ஆண்டு கட்டி முடிக்கப்பட்ட இந்தக் கட்டிடத்தான் சிங்கப்பூரில் இருந்த முதல் நிகழ்திருக்கும் ஆகப் பழைய அரசாங்கக் கட்டிடமாகும்.



தேசிய மானிடவியல் திட்டம் காண்பது

1955ஆம் ஆண்டுக்கும் 1963ஆம் ஆண்டுக்கும் இடையில் சட்டசபையும், 1965ஆம் ஆண்டுக்கும் 1999ஆம் ஆண்டுக்கும் இடையில் சிங்கப்பூர் நாடாளுமன்றமும் செயல்பட்டுவந்த முன்னாள் நாடாளுமன்றக் கட்டிடத்தில், நாட்டு நிர்மாணத்தின் ஆரம்பகால ஆண்டுகளில் அரசியல் விவாதங்கள் நடைபெற்றன. இன்று, மற்ற பல கலை நிகழ்ச்சிகளும் விருகங்களும் நடைபெறும் மையமாக இந்தக் கட்டிடம் திகழ்கிறது.

15 நாடாளுமன்ற இல்லம்

9 பார்க்கிங்மென்ட் பிளேஸ்

இந்த அரசாங்கக் கட்டிடத்தில் 1999ஆம் ஆண்டிலிருந்து சிங்கப்பூர் நாடாளுமன்றம் செயல்பட்டு வருகிறது. நாடாளுமன்ற ஜனநாயகத்தில் சிங்கப்பூர் நிலைநாட்டி வரும் கட்டிடம், இக்கட்டிடம் மரினாவில்கிறது. சிங்கப்பூரின் நாடாளுமன்றச் செயல்முறை பற்றிய உள்நாட்டுச் சீரமைப்புகளை உள்ளடக்கும் வகையில் உருமாறியுள்ளது. சிறுபான்மையினரின் உரிமைகளுக்கான அதிர்யம் மற்றும் குறுத்தொகுதிகள், நியமன நாடாளுமன்ற உறுப்பினர்கள் போன்றவை அந்தச் சீரமைப்புகளில் உள்ளடங்கும்.



தேசிய மானிடவியல் திட்டம் காண்பது

1990களில், கட்டிடம் பழுப்பிக்கப்பட்டு 'புல்லர்ட்டன் நோட்டஸ் திறக்கப்பட்டது.

16 புல்லர்ட்டன் கட்டிடம்

7 புல்லர்ட்டன் ஸ்குவேர்

முன்னாள் தலைமை அஞ்சலகமான இந்தக் கட்டிடம், சிங்கப்பூர் நற்புறப்பின் முக்கிய கட்டிடங்களில் ஒன்றாக 1928ஆம் ஆண்டு கட்டி முடிக்கப்பட்டது. அதன்மீறும், இங்கு கலாச்சார விளக்கம் அமைக்கப்பட்டது. ஆசியல் கட்டிடங்கள் நடத்த அடிக்கடி பயன்படுத்தப்பட்ட இந்த வளைந்ததைப் பலவேறு போது அமைப்புகளும் பயன்படுத்தின.



தேசிய மானிடவியல் திட்டம் காண்பது

1990களில், கட்டிடம் பழுப்பிக்கப்பட்டு 'புல்லர்ட்டன் நோட்டஸ் திறக்கப்பட்டது.

17 புல்லர்ட்டன் வாட்டர்போட் ஹவுஸ்

3 புல்லர்ட்டன் சாலை

1926ஆம் நூற்றாண்டின் பிற்பகுதியில் சிங்கப்பூர் துறைமுகத்திற்குப் பொறுப்பு வகித்த மார்ல் அட்டண்ட் ஈழம் தலைமை அதிகாரியின் அலுவலகம் அமைந்திருந்த இவ்விலத்திலிருந்து கடல்முகப்பின் பந்த காட்சியகம் காணலாம். 1945ஆம் ஆண்டு கட்டிப் பிற்பாடு சிங்கப்பூர் துறைமுக ஆணையத்தால் பயன்படுத்தப்பட்ட புல்லர்ட்டன் வாட்டர்போட் ஹவுஸ் 1990 வரை பயன்பாட்டிலிருந்து நன்றி விநியோகித்தது.



தேசிய மானிடவியல் திட்டம் காண்பது

பொன்விழா நடையின் விவரம்

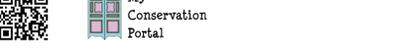
சிங்கப்பூர் சுதந்திரம் அடைந்து 50 ஆண்டுகள் நிறைவடைந்ததை முன்னிட்டு 2015ஆம் ஆண்டில் அறிமுகமான பொன்விழா நடை, நம் நாட்டு நிர்மாணத்தின் முக்கிய சாதனைகளை நினைவுகூறும் நமது பொன்விழா கொண்டாட்டத்தின் நிகழ்த நடவடிக்கையாகும். கலாசார, சமூக, இளைஞர் அமைச்சக, தேசிய மரபுடைமை, கழகம், தேசிய பூங்கா கழகம், நகர் சீரமைப்பு வாரியம் உள்ளிட்ட பலவேறு அமைப்புகளின் கூட்டு முயற்சியின் இந்த நடை அறிமுகமானது.



சிங்கப்பூர் மாபுடைமை பற்றி மேலும் தகவல்களுக்கு <http://nhb.gov.sg/> காணவும்




சிங்கப்பூர் கட்டிடப்படை மாறியபுத்தை பற்றி மேலும் தகவல்களுக்கு <http://www.gov.sg/portal> காணவும்



18 மெர்வெயன் பூங்கா

எஸ்'லேண்ட் - கடலோரக் கலை அரங்குகள்

மெர்வெயன் சிங்கக் தலைமயம் மீன் உலகம் சமஸ்கிருத மொழியில் 'சிங்க நகரம்' என்ற அர்த்தமுள்ள 'சிங்கப்பூர்' ஜாவா மொழியில் 'கடல் நகரம்' என்ற அர்த்தமுள்ள 'தொழில்' ஆகிய சிங்கப்பூரின் பண்டைக்காலப் பெயர்களைக் குறிப்பிடுகின்றன. ஆரம்பத்தில் இது சிங்கப்பூர் ஆற்றின் முகப்பில் அமைந்திருந்தது. பிற்பாடு 2002ஆம் ஆண்டில் மெர்வெயன் பூங்காவைக் இடம் மாற்றப்பட்டது.



தேசிய மானிடவியல் திட்டம் காண்பது

1972ஆம் ஆண்டு வெளியிடப்பட்ட இந்தச் சிலை, சிங்கப்பூரின் கடந்தகாலத்தை அதன் கட்டுத்திரை வளர்ச்சிகள் ஒன்றிணைக்கிறது. கலைஞரும் கல்விபாளருமான குவான் சாய் கியோங் வடிவமைத்த இச்சிலையை, சிம்பி லிம் நாய் செங் செதுக்கினார்.

19 பொன்விழாப் பாலம்

மெர்வெயன் பூங்கா, எஸ்'லேண்ட் - கடலோரக் கலை அரங்குகள்

இந்த 220 மீட்டர் நீளப் பாலம், மெர்வெயன் பூங்காவையும் எஸ்'லேண்ட்டின் நிறமுகப்பக் கடைத்தொகுதியையும் இணைத்து, ஒருமை வட்டாரம், மத்திய வந்தக வட்டாரம், மரினா பே ஆகியவற்றின் கண்காணி காட்சியை வழங்குகிறது. சிங்கப்பூரின் பொன்விழாப் கொண்டாட்டத்தின் ஒரு பகுதியாக, பிற்பாடு லீ சியன் ஜூங் 2015ஆம் ஆண்டில் பாலத்தைத் திறந்து வைத்தார்.



தேசிய மானிடவியல் திட்டம் காண்பது

1972ஆம் ஆண்டு வெளியிடப்பட்ட இந்தச் சிலை, சிங்கப்பூரின் கடந்தகாலத்தை அதன் கட்டுத்திரை வளர்ச்சிகள் ஒன்றிணைக்கிறது. கலைஞரும் கல்விபாளருமான குவான் சாய் கியோங் வடிவமைத்த இச்சிலையை, சிம்பி லிம் நாய் செங் செதுக்கினார்.

20 எஸ்'லேண்ட் - கடலோரக் கலை அரங்குகள்

1 எஸ்'லேண்ட் - கடலோரக் கலை அரங்குகள்

குறிப்பும் புகழ் பெற்ற வடிவத்தினால் சட்டென அடையாளம் காணப்படும் எஸ்'லேண்ட் - கடலோரக் கலை அரங்குகள், சிங்கப்பூரின் முன்னணி நிகழ்கலை அரங்கமாக, 2002ஆம் ஆண்டு உருவாக்கப்பட்டது. உலகப் புகழ்பெற்ற கலைப்படைப்புகள், தனிப்பட்ட, திட்டப்புகள், சமூக விழிப்புடன் போன்ற பலதரப்பட்ட நிகழ்ச்சிகள் இங்கு நடைபெறுகின்றன.



தேசிய மானிடவியல் திட்டம் காண்பது

2015ஆம் ஆண்டு கட்டப்பட்ட ஹிலிக்ஸ் பாலம், மரினா பே வட்டாரத்திலுள்ள 3.5 கிலோமீட்டர் நீள நிறமுகப்பு உலகளவில் ஒரு புகழ்பெற்ற மாண்புமிகு போன்ற கருள் வடிவ இரும்புக் கட்டுமானமான ஹிலிக்ஸ் பாலம், 'வாழ்க்கையின் அதன் தொடர்ச்சியும்' என்ற தத்துவத்தைச் சித்தரித்து, தேட்டங்களுக்கு முத்தியிலும் நிழழ்த நிலையிலும் மக்கள் செயல்படும் கலை செயல்தரும் விளையாட்டுவந்தரும் உலகத் வகையில் மரினா பே அமைக்கப்படும் இடம் சிங்கப்பூரின் கலைப் பிரதிநிலிக்கிறது.

21 ஹிலிக்ஸ் பாலம்

10 ராபின்சன் அவென்யூ வழியாகச் சென்றடையலாம்

2015ஆம் ஆண்டு கட்டப்பட்ட ஹிலிக்ஸ் பாலம், மரினா பே வட்டாரத்திலுள்ள 3.5 கிலோமீட்டர் நீள நிறமுகப்பு உலகளவில் ஒரு புகழ்பெற்ற மாண்புமிகு போன்ற கருள் வடிவ இரும்புக் கட்டுமானமான ஹிலிக்ஸ் பாலம், 'வாழ்க்கையின் அதன் தொடர்ச்சியும்' என்ற தத்துவத்தைச் சித்தரித்து, தேட்டங்களுக்கு முத்தியிலும் நிழழ்த நிலையிலும் மக்கள் செயல்படும் கலை செயல்தரும் விளையாட்டுவந்தரும் உலகத் வகையில் மரினா பே அமைக்கப்படும் இடம் சிங்கப்பூரின் கலைப் பிரதிநிலிக்கிறது.



தேசிய மானிடவியல் திட்டம் காண்பது

2015ஆம் ஆண்டு கட்டப்பட்ட ஹிலிக்ஸ் பாலம், மரினா பே வட்டாரத்திலுள்ள 3.5 கிலோமீட்டர் நீள நிறமுகப்பு உலகளவில் ஒரு புகழ்பெற்ற மாண்புமிகு போன்ற கருள் வடிவ இரும்புக் கட்டுமானமான ஹிலிக்ஸ் பாலம், 'வாழ்க்கையின் அதன் தொடர்ச்சியும்' என்ற தத்துவத்தைச் சித்தரித்து, தேட்டங்களுக்கு முத்தியிலும் நிழழ்த நிலையிலும் மக்கள் செயல்படும் கலை செயல்தரும் விளையாட்டுவந்தரும் உலகத் வகையில் மரினா பே அமைக்கப்படும் இடம் சிங்கப்பூரின் கலைப் பிரதிநிலிக்கிறது.

22 கரையோரப் பூந்தோட்டங்கள்

18 மரினா கார்ட்டன்ஸ் டிசைன்

நகர வளப்பத்திலுள்ள 'மக்களின் தொட்டமாகத்' திகழும் கரையோரப் பூந்தோட்டங்களில் 60 சவத், 60 சவத், 60 சவத் ஆகியவை உள்ளடங்குகின்றன. பூந்தோட்டங்களும் அதன் தாவர வடிவங்களும் பன்மயமான தாவர உலகின் இயற்கை அழகை வெளிப்படுத்தும் அடே பன்னையில், நிகழ்த நிலைத்தன்மையையும் ஊக்குவிக்கின்றன.



தேசிய மானிடவியல் திட்டம் காண்பது

தாவரக் கழிவிலிருந்து உற்பத்தியான எரிக்கையின் தாவரக் காப்பகங்களுக்கு குவிக்கப்பட்டிருக்கிறது. செயற்கைப் பெரு மாளிகளுக்குச் சூரியசக்தி மூலம் ஒருங்கிணைக்கிறது. ஒதுக்கியுள்ள மரினா நிறத்தேக்கத்திற்குள் நோட்டஸ் பெரு மாளிகளுக்குச் சூரியசக்தி மூலம் ஒருங்கிணைக்கிறது. ஒதுக்கியுள்ள மரினா நிறத்தேக்கத்திற்குள் நோட்டஸ் பெரு மாளிகளுக்குச் சூரியசக்தி மூலம் ஒருங்கிணைக்கிறது. ஒதுக்கியுள்ள மரினா நிறத்தேக்கத்திற்குள் நோட்டஸ் பெரு மாளிகளுக்குச் சூரியசக்தி மூலம் ஒருங்கிணைக்கிறது.

23 மரினா அணைக்கட்டு

8 மரினா கார்ட்டன்ஸ் டிசைன்

2008ஆம் ஆண்டில் திறக்கப்பட்ட மரினா அணைக்கட்டு, சிங்கப்பூரின் பரப்பளவில் ஆறில் ஒரு பங்கு அளவிலான நீர்ப்பிடிப்பும் பகுதியுள்ள நன்னீர் நிறத்தேக்கமாகவும் வெள்ளக் கட்டுப்பாட்டு அணையாகவும் முக்கியப் பங்காற்றுகிறது. இது குடும்பங்களால் பெரிதும் விரும்பப்படும் உலகவந்தரணமாகவும் திகழ்கிறது. நாம் எதிர்நோக்கும் கட்டுப்பாடுகளை எதிர்கொண்டு, இந்தசைவ அணைவருக்கும் மேம்பட்ட இல்லமாக உருமாற்றி, சிங்கப்பூர் நோட்டஸ் பெருமாளுக்கு வரும் புகழாக முயற்சிகள் அடையாளச் சின்னமாகத் திகழ்கிறது மரினா அணைக்கட்டு.



தேசிய மானிடவியல் திட்டம் காண்பது

2008ஆம் ஆண்டில் திறக்கப்பட்ட மரினா அணைக்கட்டு, சிங்கப்பூரின் பரப்பளவில் ஆறில் ஒரு பங்கு அளவிலான நீர்ப்பிடிப்பும் பகுதியுள்ள நன்னீர் நிறத்தேக்கமாகவும் வெள்ளக் கட்டுப்பாட்டு அணையாகவும் முக்கியப் பங்காற்றுகிறது. இது குடும்பங்களால் பெரிதும் விரும்பப்படும் உலகவந்தரணமாகவும் திகழ்கிறது. நாம் எதிர்நோக்கும் கட்டுப்பாடுகளை எதிர்கொண்டு, இந்தசைவ அணைவருக்கும் மேம்பட்ட இல்லமாக உருமாற்றி, சிங்கப்பூர் நோட்டஸ் பெருமாளுக்கு வரும் புகழாக முயற்சிகள் அடையாளச் சின்னமாகத் திகழ்கிறது மரினா அணைக்கட்டு.